




WRRL: 1_F312
Hydromorphologische Maßnahmen 3

-  Maßnahmen abgeschlossen
-  73.1 Ufergehölzsaum herstellen oder entwickeln (abgeschlossen)
-  Maßnahmen in Planung (Umsetzungskonzept)
-  73.1 Ufergehölzsaum herstellen oder entwickeln (in Planung)
-  72.3 Punktuelle Maßnahmen zur Habitatverbesserung mit Veränderung des Gewässerprofils, z.B. Kiesbank mobilisieren
-  77.2 Sediment-, Nährstoff- und Schadstoffrückhaltungen an den Seitengewässern anl.

Bestand

-  Grundstücke WWA
-  Gemarkung
-  Gemeinde
-  Landkreis
-  Fluss_km
-  Flusswasserkörper 1_F312

Geobasisdaten: Bayerische Vermessungsverwaltung
Vorhaben: **Umsetzungskonzept 1_F312**
Lauterach und Nebengewässer: Taubenbach, Hausener Bach, Weihermühlbach, Mühlhauer Bach mit Utzenhofer Bach und Wirlbach

Maßstab: **1 : 5.000**
Landkreis: **Amberg-Weilheim**
Kommune: **Schmidmühlen**

Maßn. 3
Plan-Nr.: **Detailplan 02**
Anlage: **6**

Vorhabensträger: **Freistaat Bayern**
Entwurfsverfasser: **WWA Weiden**

Vorhabenszeichen(WAL):

14.08.2019
Datum

Unterschrift Entwurfsverfasser:

Dateiablage: G:\anzwender\Janker\Sachgebiet 3.4\Umsetzungskonzepte
entworfen: Baumann
bearbeitet: Janker
geprüft: Fröhlich
Stand: August 2019



Wasser ist Leben
Wasserwirtschaft Bayern